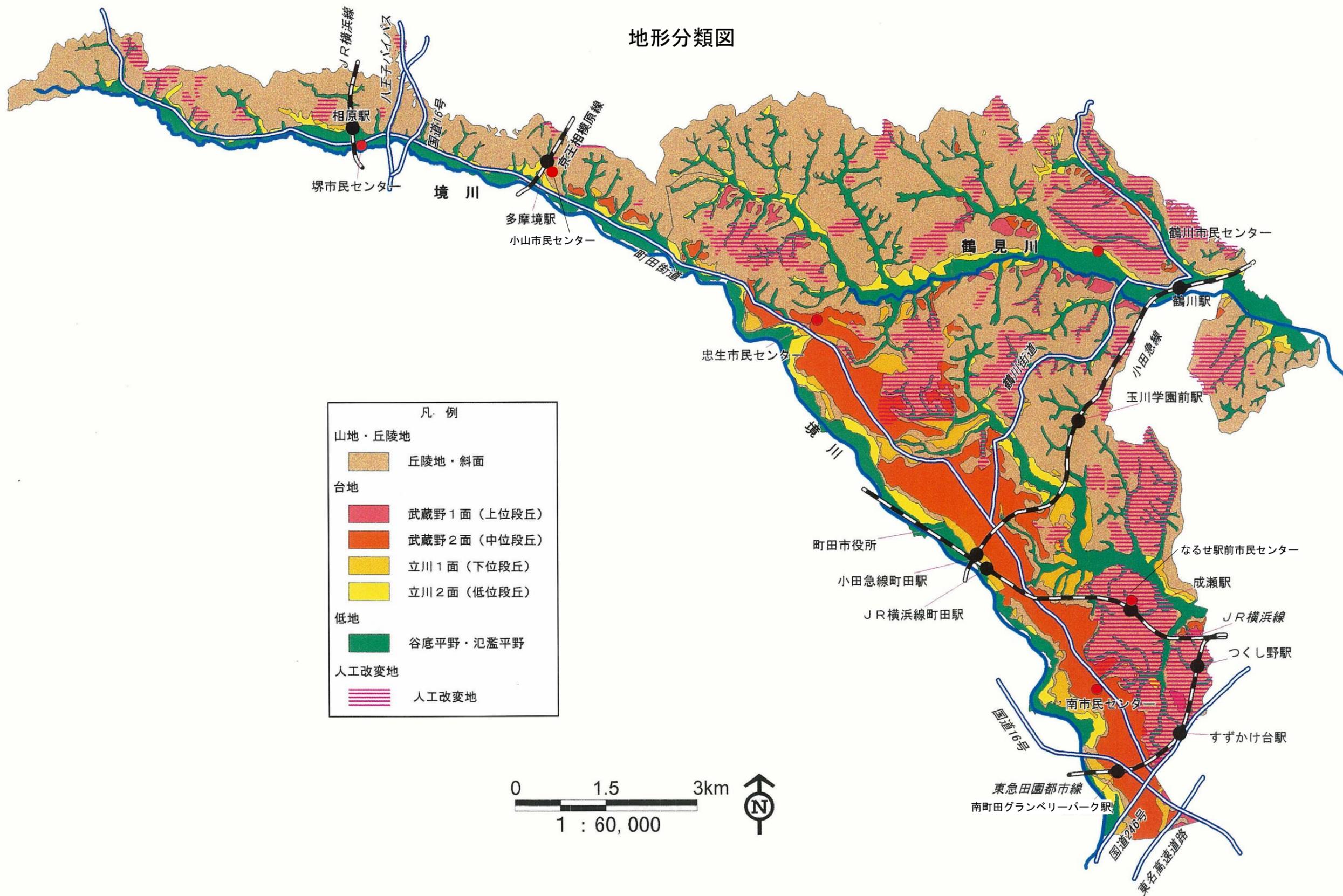
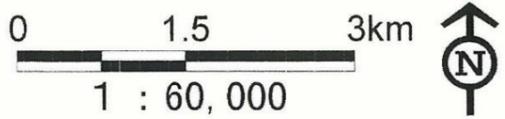


第4章 災害環境

地形分類図



凡 例	
山地・丘陵地	
	丘陵地・斜面
台地	
	武蔵野1面 (上位段丘)
	武蔵野2面 (中位段丘)
	立川1面 (下位段丘)
	立川2面 (低位段丘)
低地	
	谷底平野・氾濫平野
人工改変地	
	人工改変地



発生年	月 日	災害種	災害名	人的被害		住 家 被 害												非住家 公共 建物 棟	罹 災 世 帯 数	罹 災 者 数	道 路 冠 水	道 路 破 損	が け 崩 れ	そ の 他	気 象 状 況						
				死 者	負 傷 者	全 壊			半 壊			一部破損			床上浸水										床下浸水			時間最大雨量	累積雨量	観測点	その他
						棟	世帯	人	棟	世帯	人	棟	世帯	人	棟	世帯	人								棟	世帯	人				
平成2年	8.8	水害	大雨																4	1				72 mm (8日 21:00~22:00) 64 mm (8日 20:30~21:30)	86 mm (8日 19:20~8日 22:30) 75 mm (8日 19:40~8日 22:00)	町田 蓬莱橋	(大雨・洪水警報、雷注意報)				
	8.10	水害	台風11号																		1			30 mm (9日 11:50~12:50)	180 mm (9日 9:00~11日 8:00)	八王子	(大雨・洪水・暴風警報・雷注意報)				
	9.19 ~20	水害	台風19号						1															23 mm (9日 18:00~19:00)	80 mm (19日 18:10~20日 2:30)	八王子	(大雨・洪水警報、雷・強風注意報)				
	9.3	水害	台風20号								2								1		1	1		36 mm (30日 15:40~16:40)	206 mm (30日 4:20~30日 23:00)	八王子	(大雨・洪水警報、雷・強風注意報)				
	11.3	水害	台風28号																7	1	5			31 mm (30日 16:20~17:20)	253 mm (30日 0:00~30日 18:40)	東大和	(大雨・洪水警報、雷・強風注意報)				
平成3年	9.7~9	水害	台風15号																								(大雨・洪水・暴風警報、雷注意報)				
	9.19 ~20	水害	台風18号	1		1			3		8		29		53				175		125		51 mm (19日 : ~ :) 47 mm (18日 : ~ :)	203 mm (19日 0:00~30日 10:50) 245 mm (19日 0:00~30日 10:50)	町田 函師	(大雨・洪水警報、強風・雷注意報)					
	10.11 ~13	水害	台風21号										1										11 mm (18日 0:00~1:00)	58 mm (12日 9:30~13日 9:30)	八王子	(大雨・洪水・暴風警報、雷注意報)					
	8.26 ~27	水害	台風11号												2				24		2	27					(大雨・洪水警報)				
	11.14	水害	大雨												1												(大雨・雷・洪水注意報)				
平成7年	8.22	水害	大雨										1		5												(大雨・洪水警報、雷注意報)				
	9.16 ~17	水害	台風12号							4													15 mm (17日 9:20~10:20)	161 mm (16日 5:17~18日 15:30)	東久留米	(大雨・洪水・暴風警報、雷注意報)					
平成8年	7.21	水害	大雨																2		7		48 mm (21日 3:30~4:30) 45 mm (21日 4:00~5:00)	185 mm (21日 0:00~21日 12:00) 178 mm (21日 0:00~21日 12:00)	函師 蓬莱橋	(大雨・洪水警報、雷注意報)					
	9.21 ~22	水害	台風17号								15				1			2		1	3		31 mm (22日 10:00~11:00) 31 mm (22日 10:00~11:00) 31 mm (22日 10:00~11:00) 30 mm (22日 10:00~11:00)	120 mm (21日 18:20~22日 11:00) 127 mm (21日 18:20~22日 11:00) 134 mm (21日 18:20~22日 11:00) 126 mm (21日 18:20~22日 11:00)	蓬莱橋 下川戸橋 函師 町田	(大雨・洪水・暴風警報)					
平成9年	4.7	水害	大雨																		1	3	24 mm (7日 17:40~18:40)	40 mm (7日 0:00~7日 24:00)	下川戸橋	(雷・濃霧注意報)					
	5.21	水害	大雨														1					1	20 mm (21日 22:40~23:40)	36 mm (21日 13:00~22日 7:00)	函師	(大雨・洪水・雷注意報)					
	6.20	水害	台風7号						3	3	8						4		2			155	35 mm (20日 5:10~6:10)	174 mm (20日 0:00~20日 24:00)	蓬莱橋	(大雨・洪水・暴風警報)					
	8.23	水害	大雨																			4	35 mm (23日 21:00~22:00)	64 mm (23日 16:00~24日 3:00)	蓬莱橋	(大雨・洪水警報)					
平成10年	11.29	水害	大雨																			4	10 mm (29日 23:00~30日 2:00)		町田						
	7.30	水害	大雨									2	2	6	22			8					84 mm (30日 14:40~15:40)	101 mm (30日 11:00~30日 24:00)	函師	(大雨・洪水警報)					
	8.28	水害	大雨											6	6	21	1		4				53 mm (28日 5:50~6:50)	260 mm	蓬莱橋	(大雨・洪水警報)					
平成11年	9.15	水害	台風5号																4		1	1	41 mm (15日 21:50~22:50)	179 mm (15日 1:00~16日 15:00)	町田	(大雨・洪水・暴風警報)					
	4.11	水害	大雨																		1	1	10 mm (10日 14:00~11日 23:00)		町田	(大雨・洪水警報)					
	7.21	水害	集中豪雨														1		2				30 mm (21日 16:12~17:12)	34 mm (21日 14:00~22日 0:00)	町田	(大雨・洪水・雷注意報)					
平成12年	8.14	水害	大雨											3	3	12	2		13		9	10	42 mm (14日 16:49~17:49)	279 mm (13日 14:00~15日 3:00)	函師	(大雨・洪水警報)					
	4.10	水害	大雨																				78 mm (10日 15:00~11日 4:00)		町田	(大雨・洪水・雷注意報)					
	7.8	水害	台風3号																5	2	3	9	29 mm (8日 1:31~2:31)	163 mm (7日 16:00~8日 10:00)	町田	(大雨・洪水警報)					
	9.12	水害	集中豪雨										9	9	30	1			1		2	1	54 mm (12日 7:47~8:47)	219 mm (11日 3:00~12日 16:00)	蓬莱橋	(大雨・洪水警報)					
平成13年	9.16	水害	集中豪雨										11	11	30				4	2	2	5	35 mm (16日 9:51~10:51)	201 mm (15日 23:00~17日 16:00)	函師	(大雨・洪水警報)					
	7.25	水害	大雨											1	1	4			1				54 mm (25日 14:25~15:25)	71 mm (25日 12:00~26日 5:00)	町田	(大雨・洪水警報)					
	8.21	水害	台風11号																16	1		22	30 mm (22日 7:26~8:26)	170 mm (21日 0:00~22日 19:00)	下川戸橋	(大雨・洪水・強風注意報)					
平成14年	9.11	水害	台風15号						4	4	15											12	33 mm (10日 9:30~10:30)	221 mm (8日 15:00~12日 17:00)	函師	(大雨・洪水・強風警報)					
	8.19	水害	台風13号																19	3			38 mm (19日 1:31~2:31)	147 mm (18日 0:00~21日 0:00)	下川戸橋	(大雨・洪水警報)					
	9.9	水害	集中豪雨									1	1	1				3				5	61 mm (9日 18:47~19:47)	62 mm (9日 16:00~10日 2:00)	町田	(大雨・洪水警報)					
平成15年	10.1	水害	台風21号										2	2	6		3		50	5	8	2	50 mm (1日 16:46~1日 17:46)	147 mm (30日 22:00~2日 4:00)	函師	(大雨・洪水・暴風警報)					
	6.25	水害	集中豪雨																6				44 mm (25日 6:52~10:52)	77 mm (23日 7:00~25日 12:00)	下川戸橋	(大雨・洪水・雷注意報)					
	8.9	水害	台風10号																			12	33 mm (9日 5:00~9日 16:30)		町田	(大雨・洪水・雷注意報)					
	8.15	水害	集中豪雨														1		2				23 mm (15日 5:37~6:37)	267 mm (14日 0:00~17日 7:00)	町田	(大雨・洪水警報)					
平成16年	10.13	水害	集中豪雨										2	2	2				1				59 mm (13日 13:10~14:10)	59 mm (13日 11:00~13日 16:00)	町田	(大雨・洪水・雷・強風注意報)					
	6.21	水害	台風6号						1	1	4											14	8 mm (21日 15:00~16:00)	18.5 mm (21日 11:00~21日 21:00)		(大雨・強風・洪水注意報)					
	10.9	水害	台風22号						1	1	4	2	2	7	2	2	5	1	2	7	12	3	26	32.5 mm (9日 17:00~18:00)	292.5 mm (8日 12:00~9日 19:00)		(大雨・洪水警報)				
12.5	風害	低気圧																	4		4	47	18 mm (20日 16:00~17:00)	164 mm (19日 9:00~21日 8:00)	町田	(大雨・強風・洪水注意報)					

発生年	月 日	災害種	災害名	人的被害		住 家 被 害															非住家		罹災世帯数	道路冠水	道路破損箇所	がけ崩れ箇所	その他箇所	気 象 状 況			
				死者	負傷者	全 壊			半 壊			一部破損			床上浸水			床下浸水			公共建物棟	その他棟						時間最大雨量	累積雨量	観測点	その他
						棟	世帯	人	棟	世帯	人	棟	世帯	人	棟	世帯	人	棟	世帯	人											
平成25年	4.6	水害	大雨																	2		1		62mm (6日22:00~23:00)	166mm (6日14:00~7日3:00)	金森	(大雨・洪水警報)				
	9.5	水害	大雨																		1		1	2	2	45mm (5日7:00~8:00)	155mm (4日21:00~5日10:00)	町田	(大雨・洪水警報、土砂災害警戒情報)		
	9.15~16	風水害	大雨 台風18号																				2	10	38.5mm (15日8:00~9:00)	261.5mm (15日3:00~16日11:00)	相原	(大雨・洪水警報、土砂災害警戒情報)			
	10.15~16	風水害	台風26号	1							1	1											4		4	32mm (16日4:00~5:00)	191mm (15日11:00~6日7:00)	鶴川	(大雨・洪水・暴風警報)		
平成26年	2.14~15	雪害	大雪																										(大雪警報)		
	6.5~7	風水害	大雨・強風																				2	1	21.5mm (6日19:00~20:00)	347mm (5日15:00~7日22:00)	相原	(大雨警報)			
	8.10	水害	大雨																				1		37mm (10日10:00~11:00)	82.5mm (10日6:00~13:00)	鶴川	(大雨・洪水警報)			
	10.5	風水害	台風18号								1	1											2	2	37.5mm (6日9:00~10:00)	334mm (5日3:00~6日11:00)	相原	(大雨・洪水・暴風警報、土砂災害警戒情報)			
	10.13~14	風水害	台風19号																				3	1	5	33mm (13日23:00~24:00)	116mm (13日13:00~24:00)	忠生	(大雨警報・竜巻注意情報)		
平成27年	5.12~13	風水害	台風6号																			1		1	29.5mm (12日22:00~23:00)	83.5mm (12日19:00~24:00)	金森	(大雨・洪水・雷・強風注意報)			
	7.16~17	水害	台風11号																				4	1	1	35.5mm (16日5:00~6:00)	217.5mm (16日1:00~17日12:00)	相原	(大雨警報・土砂災害警戒情報)		
	9.9~10	水害	台風18号																				9	1	1	42mm (9日15:00~16:00)	239mm (6日18:00~9日15:00)	相原	(大雨警報・土砂災害警戒情報)		
平成28年	1.17~18	雪害	大雪																										(大雪警報)		
	7.14	水害	大雨																				3		2	38mm (14日19:00~20:00)	38.5mm (14日19:00~21:00)	鶴川	(大雨・洪水警報)		
	8.22	風水害	台風9号										1	1		1	1						16	10	16	73mm (22日11:00~12:00)	221mm (22日0:00~17:00)	相原	(大雨・洪水警報・土砂災害警戒情報)		
平成29年	6.21	水害	大雨																				4		25	19.5mm (21日14:00~15:00)	93mm (21日8:00~17:00)	森野	(大雨注意報、洪水注意報)		
	7.4	水害	大雨																						1	1	17.5mm (4日20:00~21:00)	41.5mm (4日19:00~22:00)	相原	(大雨注意報、洪水注意報)	
	10.22~23	風水害	台風21号								3	3	9												3	3	45.5mm (23日2:00~3:00)	365.5mm (20日18:00~23日6:00)	相原	(大雨・洪水警報、土砂災害警戒情報)	
平成30年	3.9	水害	大雨																				1		2	2	79mm (9日3:00~4:00)	218mm (8日7:00~9日8:00)	金森	(大雨・洪水警報、土砂災害警戒情報)	
	4.25	水害	大雨																						16		29.5mm (25日8:20~9:20)	68mm (25日5:00~10:00)	忠生	(洪水注意報)	
	7.28	風水害	台風12号								1	1	3												6	6	27mm (28日17:00~18:00)	116.5mm (28日2:00~29日9:00)	相原	(大雨警報)	
	8.24	水害	大雨																						2	2	34mm (24日2:10~3:10)	54.5mm (23日19:00~24日7:00)	相原	(大雨注意報)	
	9.5	風水害	台風21号								3	3	9														15mm (5日2:40~3:40)	15.5mm (5日2:00~5:00)	相原	(大雨注意報)	
	9.30~10.1	風水害	台風24号								47	43	113													401	401	18.5mm (30日14:50~15:50)	98mm (30日14:00~1日2:00)	相原	(大雨・洪水警報、洪水注意報)

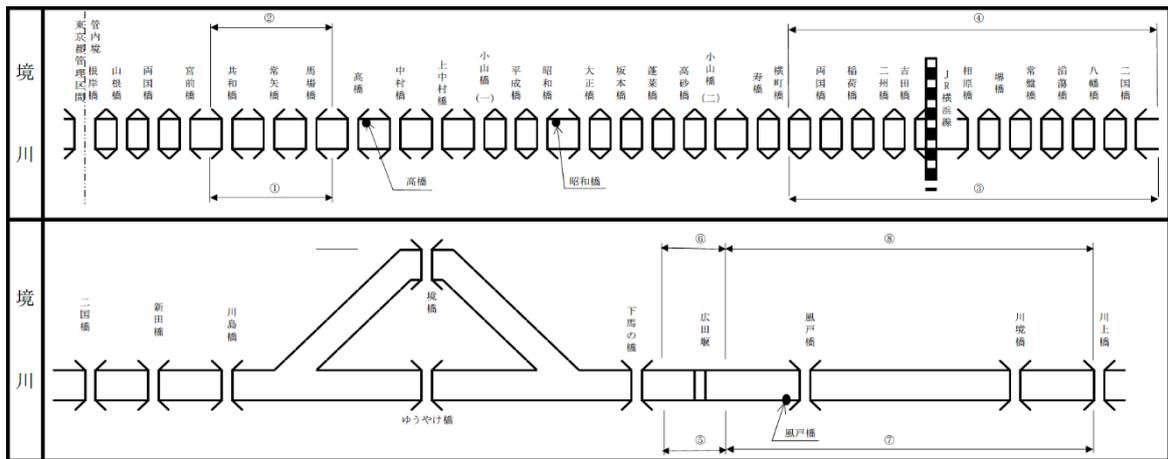
発生年	月 日	災害種	災害名	人的被害		住 家 被 害															非住家		罹災世帯数		道路冠水	道路破損	がけ崩れ	その他	気 象 状 況										
				死 者	負 傷 者	全 壊			半 壊			一部損壊 (準半壊)*			準半壊に 至らない*			床上浸水			床下浸水			公 共 建 物					そ の 他	時 間 最 大 雨 量	累 積 雨 量	観 測 点	そ の 他						
						棟	世帯	人	棟	世帯	人	棟	世帯	人	棟	世帯	人	棟	世帯	人	棟	世帯	人											棟	世帯	人	棟	世帯	人
令和元年	5.21	水害	大雨																								14	21.5mm (21日 8:10~9:10)	152.5mm (20日 22:00~21日 14:00)	相原	(洪水警報)								
	6.28	水害	台風3号																								1	4mm (27日 17:50~18:50)	7mm (27日 17:00~28日 5:00)	鶴川									
	9.8~9	風水害	台風15号										53	51	129										3		19.5mm (9日 1:50~2:50)	147mm (8日 12:00~9日 8:00)	相原	(大雨警報・洪水警報・暴風警報)									
	10.11~12	風水害	台風19号					2	1	2	1	1	1	45	41	103	2	2	5	1	1	3					10	18	25	61mm (12日 19:30~20:30)	452mm (11日 13:00~12日 21:00)	相原	(大雨警報・洪水警報・土砂災害警戒情報・大雨特別警報)						
令和2年	(風水害等による被害の発生なし)																																						
令和3年	3.13	水害	大雨																														2		17.5mm (13日 13:10~14:10)	80.5mm (13日 0:00~16:00)	金森	(洪水注意報)	
	7.3	水害	大雨																								3	25.5mm (3日 0:00~1:00) 34.0mm (3日 4:20~5:20)	164.0mm (1日 18:00~3日 12:00) 129.0mm (1日 18:00~3日 12:00)	金森 相原	(大雨警報(土砂災害)、洪水注意報)								
	7.11	風水害	豪雨										1	1	5																								
	8.14~8.15	水害	大雨																							3	7	3	41.0mm (15日 5:00~6:00)	348.5mm (14日 23:05~15日 23:00)	相原	(大雨警報(浸水害、土砂災害)、洪水警報、土砂災害警戒情報)							
	8.16	風水害	暴風										2	2	5																								
	9.18	水害	大雨																								1	2	61.0mm (18日 5:00~6:00) 52.5mm (18日 5:30~6:30)	157.0mm (18日 2:00~13:00) 158.0mm (18日 2:00~13:00)	森野 金森	(大雨警報(浸水害)、洪水警報)							
	10.1	風水害	台風16号										1	1	3																								
	12.1	水害	大雨																								2		36.0mm (1日 5:00~6:00)	132.0mm (1日 1:00~7:00)	金森	(大雨注意報、洪水注意報)							
12.17	風水害	暴風										3	3	6																									
令和4年	3.13	風水害	暴風										2	2	6																								
	5.27	水害	大雨																								4	43.5mm (26日 10:00~11:00)	105.0mm (26日 23:00~27日 17:00)	相原	(大雨注意報、洪水注意報)								
	7.15	水害	大雨																							2		35.0mm (15日 14:10~15:10) 23.0mm (15日 15:00~16:00)	73.5mm (15日 7:00~19:00) 89.5mm (15日 7:00~19:00)	金森 忠生	(大雨注意報、洪水注意報)								
	9.19	風水害	台風14号																								8	29.0mm (19日 8:00~9:00)	153.0mm (19日 0:30~19日 12:10)	相原	(大雨注意報、洪水注意報)								
9.23~9.24	風水害	台風15号																								2	25.0mm (24日 2:40~3:40)	141.5mm (23日 1:00~24日 19:00)	相原	(大雨注意報、洪水注意報)									
令和5年	2.10	雪害	大雪										1	1	3												3												
	6.2~6.3	風水害	台風2号										4	4	8												5	7	4	77	38.5mm (3日 0:10~1:10) 39.0mm (3日 0:00~1:00)	296.0mm(2日 1:00~3日 11:00) 293.5mm(2日 1:00~3日 11:00)	鶴川 忠生	(大雨警報(浸水害)、洪水警報)					
	7.3	風水害	暴風										1	1	2																								
	7.4	風水害	豪雨										1	1	4																								
9.8	風水害	台風13号																								1		11	19.0mm (8日 6:10~7:10) 25.0mm (8日 7:20~8:20)	84.0mm (8日 1:00~14:00) 83.0mm (8日 1:00~14:00)	忠生 相原	(大雨注意報、洪水注意報)							

※災害救助事務取扱要領の令和元年10月改正に伴い令和元年度から「一部破損」を「一部損壊(準半壊)」「準半壊に至らない」に変更

重要水防箇所一覧（神奈川県）

▼重要水防区域（神奈川県）

河川名	図面対象 番号	重要度		左右 岸別	地先名	延長 (m)	重要な理由	水防管理 団体名
		種別	階級					
境川	1	堤防高	重点A	左	町田市矢部町、 常盤町、小山町	1,580	流下能力不足	町田市
境川	3	堤防高	A	左	町田市相原町	2,620	流下能力不足	町田市
境川	5	堤防高	重点A	左	町田市相原町	90	流下能力不足	町田市
境川	6	堤防高	重点A	右	相模原市緑区川尻 町田市相原町	90	流下能力不足	相模原市 町田市
境川	7	堤防高	A	左	町田市相原町	1,780	流下能力不足	町田市



(令和5年度神奈川県水防計画)

令和5年東京都地震に関する地域危険度測定調査報告書（第9回）

町丁目名	地盤分類	建物倒壊危険度			火災危険度			災害時活動 困難係数	総合危険度		
		危険量 (棟/ha)	順位	ランク	危険量 (棟/ha)	順位	ランク		危険量 (棟/ha)	順位	ランク
相原町	丘陵	0.24	4683	1	0.01	4357	1	0.24	0.06	4450	1
旭町1丁目	台地1	0.90	3518	1	0.07	2759	2	0.19	0.19	3261	1
旭町2丁目	台地1	1.18	2917	1	0.12	2323	2	0.17	0.23	2951	1
旭町3丁目	台地1	0.85	3629	1	0.05	3043	1	0.28	0.25	2778	2
大蔵町	谷底低地1	0.61	4111	1	0.05	3196	1	0.20	0.13	3773	1
小川1丁目	丘陵	0.78	3774	1	0.04	3227	1	0.08	0.07	4347	1
小川2丁目	丘陵	0.96	3386	1	0.04	3330	1	0.08	0.08	4247	1
小川3丁目	丘陵	1.32	2661	2	0.14	2158	2	0.13	0.19	3267	1
小川4丁目	丘陵	1.53	2334	2	0.11	2351	2	0.09	0.14	3652	1
小川5丁目	台地1	0.77	3791	1	0.00	5098	1	0.14	0.11	3992	1
小川6丁目	台地1	0.59	4141	1	0.00	5098	1	0.20	0.12	3856	1
小川7丁目	台地1	0.56	4200	1	0.00	5098	1	0.12	0.07	4383	1
小野路町	丘陵	0.13	4889	1	0.00	4759	1	0.35	0.05	4579	1
小山町	丘陵	0.58	4156	1	0.02	3701	1	0.21	0.13	3771	1
金井町	丘陵	0.65	4029	1	0.02	3722	1	0.17	0.11	3914	1
金森1丁目	台地1	1.55	2298	2	0.46	1077	3	0.28	0.57	1269	2
金森2丁目	台地1	0.85	3616	1	0.00	5098	1	0.17	0.15	3626	1
金森3丁目	台地1	1.04	3227	1	0.00	5098	1	0.27	0.28	2543	2
金森4丁目	台地1	1.23	2834	2	0.00	5098	1	0.21	0.26	2680	2
金森5丁目	台地1	0.58	4150	1	0.00	5098	1	0.27	0.16	3500	1
金森6丁目	台地1	0.77	3807	1	0.00	5098	1	0.20	0.16	3526	1
金森7丁目	谷底低地1	0.50	4278	1	0.00	5098	1	0.16	0.08	4256	1
上小山田町	丘陵	0.13	4891	1	0.00	4625	1	0.28	0.04	4682	1
木曾町	台地1	1.47	2417	2	0.04	3256	1	0.13	0.19	3217	1
下小山田町	丘陵	0.13	4881	1	0.00	4709	1	0.26	0.03	4694	1
真光寺町	丘陵	0.16	4818	1	0.00	4674	1	0.47	0.08	4270	1
図師町	丘陵	0.26	4656	1	0.01	4340	1	0.16	0.04	4603	1
忠生1丁目	台地1	0.72	3906	1	0.04	3324	1	0.09	0.07	4356	1
忠生2丁目	台地1	0.98	3350	1	0.07	2858	1	0.10	0.11	3990	1
忠生3丁目	台地1	0.89	3536	1	0.03	3548	1	0.10	0.09	4165	1
忠生4丁目	台地1	0.51	4262	1	0.02	3964	1	0.08	0.04	4583	1
玉川学園1丁目	丘陵	1.32	2664	2	0.11	2399	2	0.33	0.47	1611	2
玉川学園2丁目	丘陵	1.02	3269	1	0.07	2856	1	0.44	0.48	1583	2
玉川学園3丁目	丘陵	1.42	2497	2	0.09	2572	2	0.28	0.42	1769	2
玉川学園4丁目	丘陵	1.18	2937	1	0.09	2603	2	0.21	0.27	2642	2
玉川学園5丁目	丘陵	1.04	3215	1	0.07	2849	1	0.21	0.23	2877	1
玉川学園6丁目	丘陵	0.20	4754	1	0.00	4699	1	0.22	0.04	4599	1
玉川学園7丁目	丘陵	0.96	3397	1	0.06	2905	1	0.28	0.29	2448	2
玉川学園8丁目	丘陵	1.40	2540	2	0.20	1774	2	0.35	0.56	1298	2
つくし野1丁目	台地1	1.26	2800	2	0.03	3515	1	0.08	0.11	3981	1
つくし野2丁目	台地1	1.12	3067	1	0.03	3451	1	0.09	0.10	3995	1
つくし野3丁目	台地1	1.05	3195	1	0.03	3445	1	0.07	0.08	4275	1
つくし野4丁目	台地1	1.00	3302	1	0.03	3583	1	0.08	0.08	4229	1
鶴川1丁目	丘陵	1.15	2985	1	0.07	2793	2	0.07	0.09	4177	1
鶴川2丁目	丘陵	1.18	2922	1	0.05	3161	1	0.13	0.16	3465	1
鶴川3丁目	丘陵	1.03	3254	1	0.04	3301	1	0.08	0.09	4168	1
鶴川4丁目	丘陵	1.36	2595	2	0.09	2570	2	0.10	0.14	3689	1
鶴川5丁目	丘陵	0.42	4410	1	0.01	4237	1	0.09	0.04	4655	1

地域危険度

町丁目名	地盤分類	建物倒壊危険度			火災危険度			災害時活動 困難係数	総合危険度		
		危険量 (棟/ha)	順位	ランク	危険量 (棟/ha)	順位	ランク		危険量 (棟/ha)	順位	ランク
鶴川6丁目	丘陵	0.24	4687	1	0.01	4403	1	0.10	0.02	4811	1
鶴間1丁目	台地1	0.87	3581	1	0.03	3656	1	0.09	0.08	4291	1
鶴間2丁目	谷底低地1	0.58	4167	1	0.01	4143	1	0.13	0.07	4308	1
鶴間3丁目	台地1	0.17	4799	1	0.00	4590	1	0.10	0.02	4879	1
鶴間4丁目	台地1	0.12	4911	1	0.00	5098	1	0.26	0.03	4729	1
鶴間5丁目	台地1	0.33	4541	1	0.00	5098	1	0.10	0.03	4695	1
鶴間6丁目	台地1	0.81	3703	1	0.00	5098	1	0.33	0.27	2634	2
鶴間7丁目	台地1	0.29	4608	1	0.00	5098	1	0.32	0.09	4117	1
鶴間8丁目	台地1	0.25	4676	1	0.00	5098	1	0.13	0.03	4712	1
常盤町	丘陵	0.55	4206	1	0.03	3608	1	0.23	0.13	3723	1
中町1丁目	台地1	0.77	3801	1	0.03	3555	1	0.15	0.12	3880	1
中町2丁目	台地1	1.04	3235	1	0.05	3124	1	0.18	0.20	3130	1
中町3丁目	台地1	0.98	3345	1	0.04	3384	1	0.21	0.21	3025	1
中町4丁目	台地1	0.90	3517	1	0.05	3199	1	0.23	0.22	3015	1
成瀬1丁目	丘陵	0.99	3326	1	0.03	3665	1	0.08	0.08	4245	1
成瀬2丁目	丘陵	0.90	3524	1	0.02	3868	1	0.07	0.06	4414	1
成瀬3丁目	丘陵	0.23	4698	1	0.00	4474	1	0.07	0.02	4909	1
成瀬4丁目	丘陵	0.36	4487	1	0.00	4716	1	0.18	0.07	4385	1
成瀬5丁目	丘陵	0.42	4402	1	0.00	5098	1	0.22	0.09	4140	1
成瀬6丁目	谷底低地1	0.33	4555	1	0.00	5098	1	0.09	0.03	4726	1
成瀬7丁目	谷底低地1	0.17	4803	1	0.00	5098	1	0.12	0.02	4831	1
成瀬8丁目	谷底低地1	0.98	3340	1	0.00	5098	1	0.10	0.10	4088	1
成瀬台1丁目	丘陵	1.19	2899	1	0.05	3086	1	0.07	0.09	4125	1
成瀬台2丁目	丘陵	0.91	3494	1	0.02	3695	1	0.10	0.09	4111	1
成瀬台3丁目	丘陵	1.57	2278	2	0.04	3326	1	0.08	0.12	3834	1
成瀬台4丁目	丘陵	1.35	2605	2	0.04	3337	1	0.09	0.13	3783	1
根岸町	台地1	0.34	4527	1	0.01	4225	1	0.06	0.02	4819	1
野津田町	丘陵	0.39	4442	1	0.02	3946	1	0.22	0.09	4160	1
原町田1丁目	谷底低地1	0.97	3382	1	0.14	2117	2	0.23	0.25	2752	2
原町田2丁目	台地1	1.21	2875	1	0.09	2558	2	0.19	0.25	2776	2
原町田3丁目	台地1	1.09	3112	1	0.02	3742	1	0.11	0.13	3779	1
原町田4丁目	台地1	1.01	3289	1	0.02	3856	1	0.18	0.18	3286	1
原町田5丁目	台地1	0.89	3534	1	0.05	3150	1	0.20	0.19	3236	1
原町田6丁目	台地1	0.81	3718	1	0.01	4075	1	0.15	0.12	3868	1
東玉川学園1丁目	丘陵	1.57	2272	2	0.04	3334	1	0.12	0.19	3228	1
東玉川学園2丁目	丘陵	1.13	3036	1	0.25	1593	2	0.20	0.27	2595	2
東玉川学園3丁目	丘陵	0.03	5101	1	0.00	4875	1	0.10	0.00	5119	1
東玉川学園4丁目	丘陵	0.38	4452	1	0.01	4187	1	0.14	0.05	4476	1
広袴町	丘陵	0.33	4552	1	0.01	4386	1	0.19	0.06	4421	1
本町田	台地1	0.65	4041	1	0.02	3700	1	0.19	0.13	3777	1
南大谷	台地1	0.78	3773	1	0.07	2823	2	0.23	0.20	3173	1
南つくし野1丁目	台地1	1.07	3159	1	0.05	3176	1	0.11	0.12	3863	1
南つくし野2丁目	台地1	1.11	3074	1	0.05	3095	1	0.11	0.12	3824	1
南つくし野3丁目	台地1	0.52	4251	1	0.01	4039	1	0.07	0.04	4683	1
南つくし野4丁目	台地1	1.13	3040	1	0.04	3373	1	0.09	0.10	4011	1
南成瀬1丁目	丘陵	0.62	4101	1	0.02	3958	1	0.09	0.06	4443	1
南成瀬2丁目	台地1	0.93	3449	1	0.02	3698	1	0.09	0.09	4196	1
南成瀬3丁目	丘陵	0.76	3824	1	0.02	3996	1	0.15	0.11	3927	1
南成瀬4丁目	丘陵	0.67	3999	1	0.03	3677	1	0.08	0.05	4496	1

地域危険度

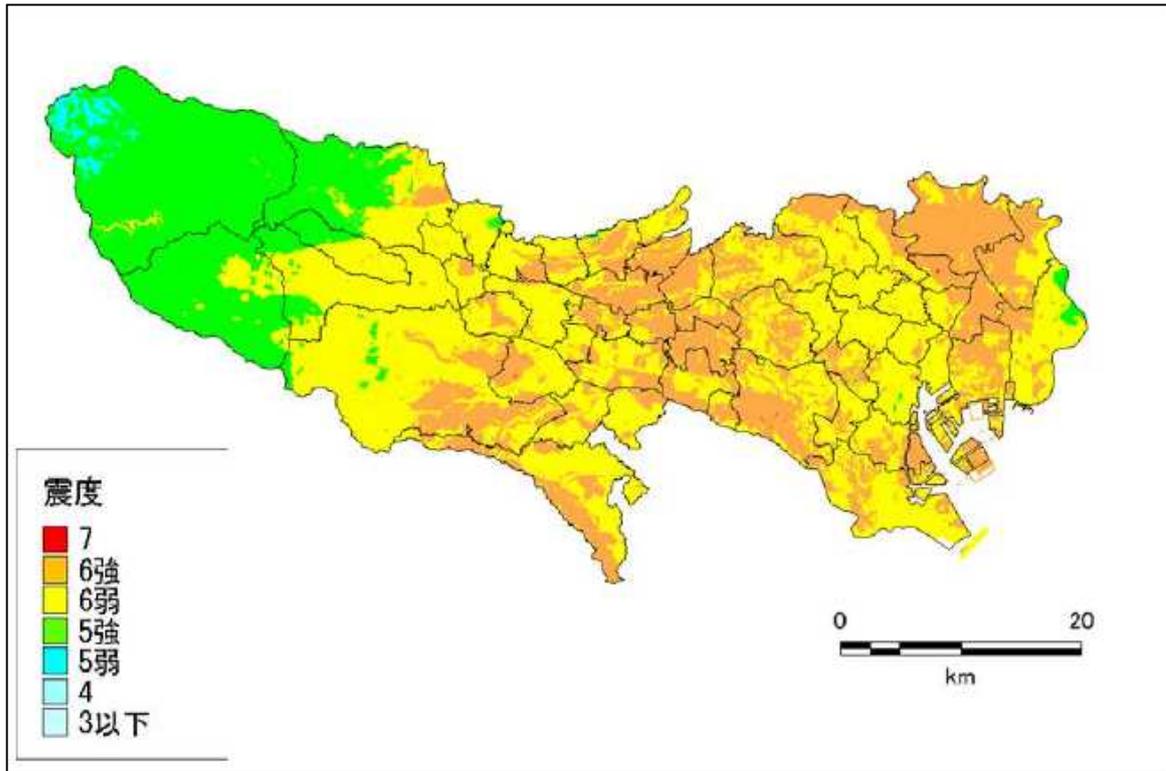
町丁目名	地盤分類	建物倒壊危険度			火災危険度			災害時活動 困難係数	総合危険度		
		危険量 (棟/ha)	順位	ランク	危険量 (棟/ha)	順位	ランク		危険量 (棟/ha)	順位	ランク
南成瀬5丁目	台地 1	1.10	3109	1	0.04	3320	1	0.09	0.11	3988	1
南成瀬6丁目	台地 1	1.14	3020	1	0.05	3049	1	0.08	0.09	4162	1
南成瀬7丁目	谷底低地 1	0.44	4374	1	0.01	4148	1	0.13	0.06	4464	1
南成瀬8丁目	台地 1	0.23	4701	1	0.00	4445	1	0.39	0.09	4119	1
三輪町	丘陵	0.28	4628	1	0.01	4311	1	0.23	0.06	4396	1
森野1丁目	谷底低地 1	0.53	4231	1	0.01	4377	1	0.20	0.11	3948	1
森野2丁目	台地 1	0.79	3751	1	0.02	3773	1	0.19	0.16	3524	1
森野3丁目	台地 1	1.73	2046	2	0.73	756	3	0.27	0.66	1058	3
森野4丁目	台地 1	0.98	3361	1	0.07	2756	2	0.30	0.31	2309	2
森野5丁目	谷底低地 1	0.68	3981	1	0.06	2939	1	0.23	0.17	3430	1
森野6丁目	谷底低地 1	0.46	4331	1	0.02	3980	1	0.17	0.08	4224	1
矢部町	谷底低地 1	0.39	4446	1	0.01	4092	1	0.27	0.11	3975	1
山崎町	丘陵	0.26	4657	1	0.00	4524	1	0.25	0.07	4389	1
小山田桜台1丁目	丘陵	0.06	5030	1	0.00	4841	1	0.22	0.01	4971	1
小山田桜台2丁目	丘陵	0.17	4813	1	0.00	4645	1	0.15	0.03	4783	1
薬師台1丁目	丘陵	0.60	4129	1	0.02	3768	1	0.09	0.05	4483	1
薬師台2丁目	丘陵	0.28	4633	1	0.04	3291	1	0.08	0.02	4802	1
薬師台3丁目	丘陵	0.15	4840	1	0.02	3707	1	0.07	0.01	4967	1
成瀬が丘1丁目	台地 1	1.00	3311	1	0.05	3081	1	0.09	0.10	4091	1
成瀬が丘2丁目	台地 1	1.49	2396	2	0.05	3047	1	0.11	0.17	3403	1
成瀬が丘3丁目	台地 1	1.39	2554	2	0.15	2060	2	0.12	0.19	3216	1
三輪緑山1丁目	丘陵	0.25	4669	1	0.01	4260	1	0.14	0.04	4688	1
三輪緑山2丁目	丘陵	0.63	4073	1	0.06	2936	1	0.08	0.05	4491	1
三輪緑山3丁目	丘陵	0.48	4300	1	0.03	3683	1	0.08	0.04	4619	1
三輪緑山4丁目	丘陵	0.26	4654	1	0.01	4086	1	0.08	0.02	4844	1
金井1丁目	丘陵	0.95	3430	1	0.13	2236	2	0.16	0.17	3407	1
金井2丁目	丘陵	0.42	4408	1	0.01	4010	1	0.10	0.04	4611	1
金井3丁目	丘陵	0.47	4311	1	0.03	3615	1	0.09	0.05	4547	1
金井4丁目	丘陵	0.50	4281	1	0.01	4004	1	0.17	0.09	4199	1
金井5丁目	丘陵	0.34	4525	1	0.01	4007	1	0.08	0.03	4741	1
金井6丁目	丘陵	0.48	4305	1	0.05	3102	1	0.10	0.05	4484	1
金井7丁目	丘陵	0.37	4472	1	0.01	4139	1	0.08	0.03	4743	1
金井8丁目	丘陵	0.53	4224	1	0.03	3660	1	0.18	0.10	4039	1
真光寺1丁目	丘陵	0.45	4366	1	0.03	3537	1	0.08	0.04	4631	1
真光寺2丁目	丘陵	0.16	4825	1	0.01	4396	1	0.08	0.01	4948	1
真光寺3丁目	丘陵	1.03	3247	1	0.06	3002	1	0.10	0.11	3991	1
広袴1丁目	丘陵	0.12	4901	1	0.00	4764	1	0.06	0.01	5040	1
広袴2丁目	丘陵	0.92	3471	1	0.08	2678	2	0.09	0.09	4098	1
広袴3丁目	丘陵	0.22	4725	1	0.01	4231	1	0.15	0.03	4699	1
広袴4丁目	丘陵	0.40	4428	1	0.01	4114	1	0.16	0.07	4355	1
小山ヶ丘1丁目	丘陵	0.04	5074	1	0.00	4792	1	0.12	0.00	5083	1
小山ヶ丘2丁目	丘陵	0.05	5039	1	0.00	5007	1	0.15	0.01	5042	1
小山ヶ丘3丁目	丘陵	0.06	5012	1	0.00	4733	1	0.12	0.01	5045	1
小山ヶ丘4丁目	丘陵	0.07	4997	1	0.00	4725	1	0.14	0.01	4993	1
小山ヶ丘5丁目	丘陵	0.14	4856	1	0.00	4468	1	0.08	0.01	4975	1
小山ヶ丘6丁目	丘陵	0.04	5076	1	0.01	4167	1	0.18	0.01	5024	1
木曾西1丁目	台地 1	0.70	3929	1	0.02	3944	1	0.13	0.10	4083	1
木曾西2丁目	台地 1	0.24	4680	1	0.00	5098	1	0.08	0.02	4849	1
木曾西3丁目	台地 1	0.31	4577	1	0.00	5098	1	0.08	0.02	4810	1

地域危険度

町丁目名	地盤分類	建物倒壊危険度			火災危険度			災害時活動 困難係数	総合危険度		
		危険量 (棟/ha)	順位	ランク	危険量 (棟/ha)	順位	ランク		危険量 (棟/ha)	順位	ランク
木曾西4丁目	台地 1	1.11	3077	1	0.05	3118	1	0.15	0.17	3380	1
木曾西5丁目	台地 1	0.93	3452	1	0.07	2789	2	0.23	0.23	2898	1
木曾東1丁目	台地 1	0.89	3527	1	0.12	2273	2	0.22	0.23	2919	1
木曾東2丁目	台地 1	0.12	4909	1	0.00	4723	1	0.17	0.02	4851	1
木曾東3丁目	台地 1	0.60	4126	1	0.05	3145	1	0.19	0.12	3833	1
木曾東4丁目	台地 1	0.41	4412	1	0.02	3911	1	0.11	0.05	4563	1
山崎1丁目	丘陵	0.18	4796	1	0.00	5098	1	0.07	0.01	4951	1
能ヶ谷1丁目	谷底低地 1	0.43	4388	1	0.00	5098	1	0.20	0.09	4185	1
能ヶ谷2丁目	丘陵	0.52	4244	1	0.00	4439	1	0.20	0.10	4005	1
能ヶ谷3丁目	谷底低地 1	0.52	4243	1	0.00	4906	1	0.13	0.07	4376	1
能ヶ谷4丁目	丘陵	0.27	4651	1	0.00	5098	1	0.11	0.03	4742	1
能ヶ谷5丁目	丘陵	0.56	4189	1	0.00	5098	1	0.09	0.05	4504	1
能ヶ谷6丁目	丘陵	0.58	4162	1	0.00	5098	1	0.08	0.05	4560	1
能ヶ谷7丁目	丘陵	0.56	4186	1	0.00	4641	1	0.11	0.06	4408	1
根岸1丁目	谷底低地 1	0.28	4632	1	0.00	5098	1	0.08	0.02	4834	1
根岸2丁目	台地 1	0.34	4519	1	0.00	5098	1	0.06	0.02	4835	1
金森東1丁目	台地 1	0.68	3983	1	0.00	4836	1	0.26	0.18	3358	1
金森東2丁目	台地 1	0.65	4028	1	0.00	5098	1	0.15	0.10	4055	1
金森東3丁目	台地 1	0.97	3376	1	0.00	5098	1	0.12	0.12	3905	1
金森東4丁目	台地 1	1.59	2248	2	0.00	4504	1	0.12	0.19	3244	1
高ヶ坂1丁目	台地 1	1.06	3181	1	0.02	3835	1	0.15	0.16	3517	1
高ヶ坂2丁目	台地 1	1.43	2481	2	0.00	4703	1	0.20	0.29	2490	2
高ヶ坂3丁目	台地 1	1.17	2952	1	0.01	4015	1	0.17	0.20	3132	1
高ヶ坂4丁目	谷底低地 1	1.02	3267	1	0.00	5098	1	0.21	0.21	3020	1
高ヶ坂5丁目	台地 1	1.13	3027	1	0.00	5098	1	0.14	0.16	3486	1
高ヶ坂6丁目	台地 1	0.59	4146	1	0.00	5098	1	0.17	0.10	4038	1
高ヶ坂7丁目	台地 1	0.60	4122	1	0.00	5098	1	0.21	0.12	3816	1
西成瀬1丁目	丘陵	1.19	2904	1	0.00	5098	1	0.32	0.38	2003	2
西成瀬2丁目	丘陵	0.64	4050	1	0.00	5098	1	0.19	0.12	3828	1
西成瀬3丁目	丘陵	0.33	4545	1	0.00	5098	1	0.15	0.05	4528	1
南町田1丁目	台地 1	0.89	3539	1	0.00	5098	1	0.18	0.16	3457	1
南町田2丁目	台地 1	1.06	3188	1	0.00	5098	1	0.21	0.22	2990	1
南町田3丁目	台地 1	0.64	4061	1	0.00	5098	1	0.29	0.18	3296	1
南町田4丁目	台地 1	0.41	4418	1	0.00	5098	1	0.19	0.08	4282	1
南町田5丁目	台地 1	0.26	4663	1	0.00	5098	1	0.20	0.05	4510	1

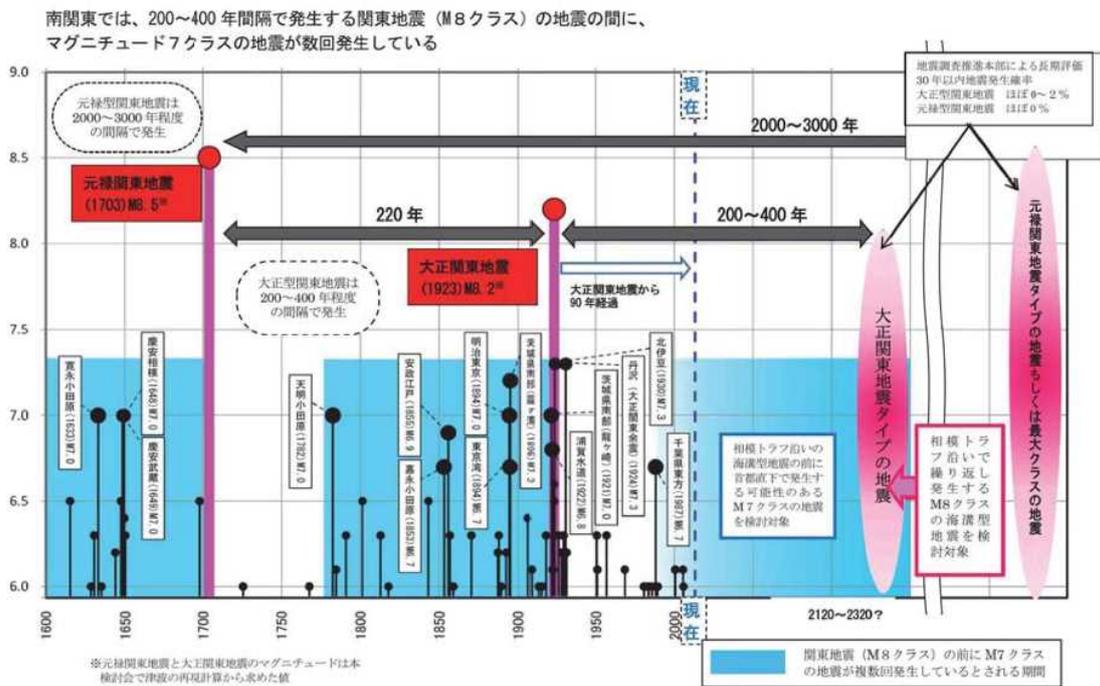
順位は、都内の町丁目全 5,192 件における順位です。
危険度ランクは 1 (低)～5 (高) の 5 段階で表しています。

多摩東部直下地震（M7.3）の震度分布



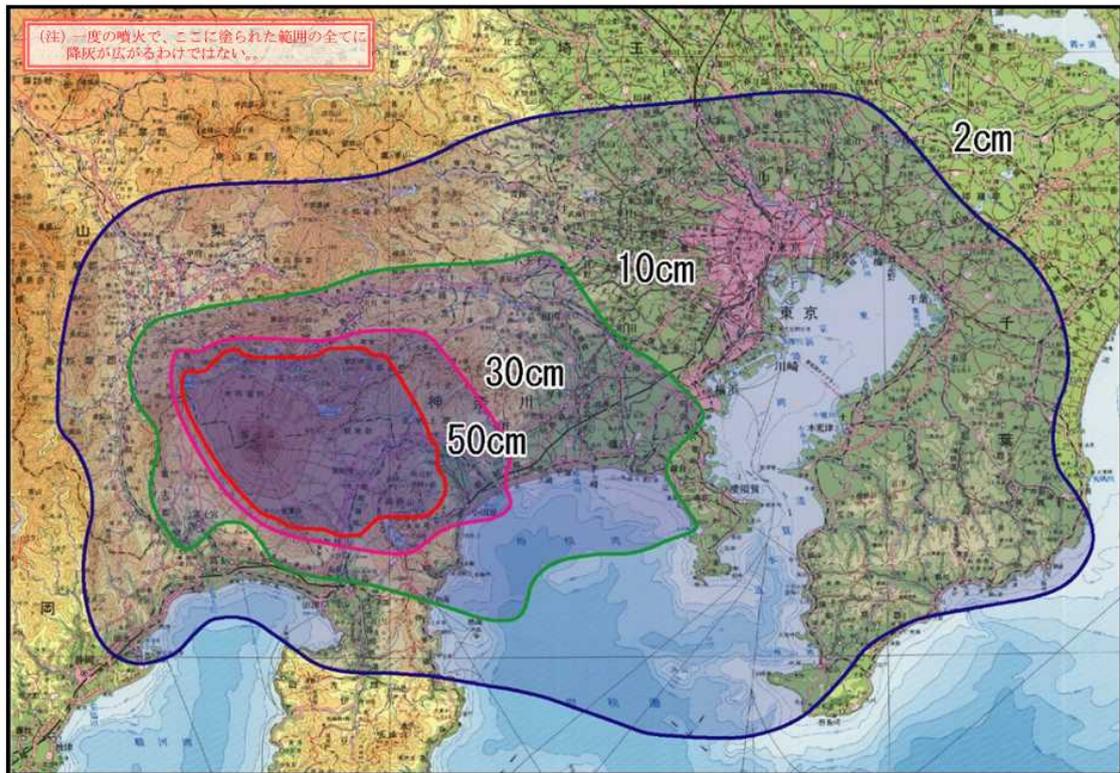
出典：首都直下地震等による東京の被害想定

南関東で発生した地震（1600年以降、M>6.0以上）

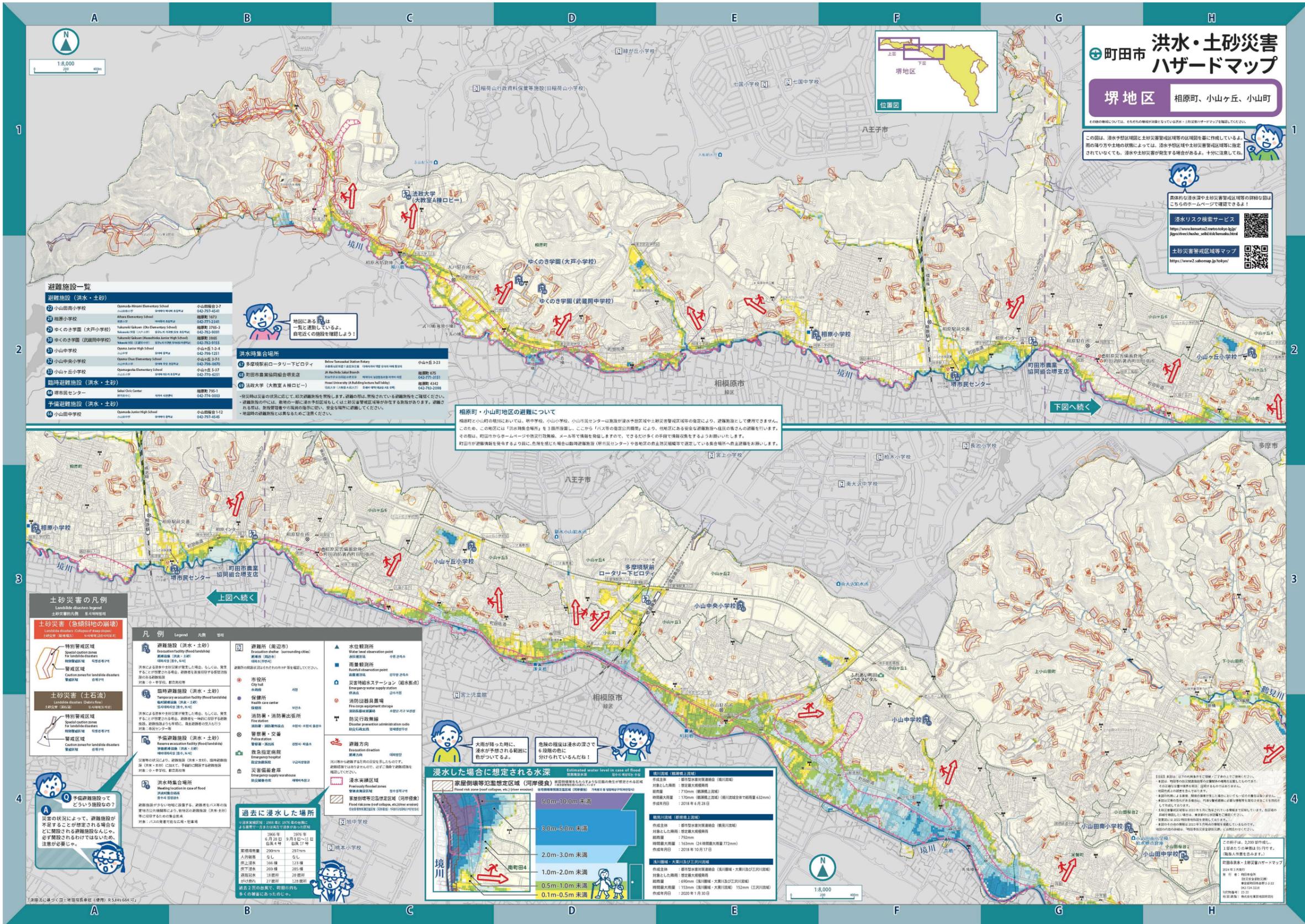


出典：防災対策推進検討会議 首都直下地震対策検討ワーキンググループ 最終報告（2013年（平成25年）12月）

富士山降灰可能性マップ



出典：富士山ハザードマップ（改定版）検討委員会報告書



町田市 洪水・土砂災害ハザードマップ

堺地区 相原町、小山ヶ丘、小山市

この図は、浸水予想区域と土砂災害警戒区域等の区域図を基に作成している。雨の降り方や土地の状態によっては、浸水予想区域や土砂災害警戒区域等に指定されていなくても、浸水や土砂災害が発生する可能性がある。十分に注意しよう。

浸水リスク検索サービス
https://www.town.yamaguchi-city.jp/gis/linecheck_sakuragi.html

土砂災害警戒区域等マップ
<https://www2.sabonapp.jp/kyok/>

避難施設一覧

避難施設 (洪水・土砂)	名称	住所	電話番号
① 小山田南小学校	Oyamada Minami Elementary School	小山田南 2-7	042-797-4541
② 相原小学校	Aihara Elementary School	相原町 1-1	042-797-2341
③ ゆくのき学園 (大戸小学校)	Yukonoki Gakuen (Ootou Elementary School)	ゆくのき学園 3765-3	042-793-6001
④ ゆくのき学園 (武蔵岡中学校)	Yukonoki Gakuen (Musashino Junior High School)	ゆくのき学園 3865	042-793-5955
⑤ 小山中学校	Oyama Junior High School	小山 1-3-4	042-796-1251
⑥ 小山中央小学校	Oyama Chuo Elementary School	小山中央 1-1	042-796-0670
⑦ 小山ヶ丘小学校	Oyamagahara Elementary School	小山ヶ丘 5-37	042-797-0211
臨時避難施設 (洪水・土砂)			
⑧ 相原センター	Sakuragi City Center	相原町 795-1	042-794-0093
予定避難施設 (洪水・土砂)			
⑨ 小山田中学校	Oyamada Chuo High School	小山田南 1-17	042-797-4545

地図にあるのは、一覧と運動しているよ。自宅近くの施設を確認しよう！

洪水時集合場所

名称	住所	電話番号
① 多摩駅前ロータリー下ピロティ	Below Tamakura Station Rotary	小山ヶ丘 3-23
② 町田市農業協同組合支店	Yamaguchi City Agricultural Cooperative Branch	相原町 675
③ 法政大学 (大教室A棟ロビー)	Hosei University (A Building Lecture hall lobby)	相原町 4142

相原町・小山町地区の避難について

相原町と小山市の両市には、相原町、小山小学校、小山田南センターは浸水予想区域や土砂災害警戒区域等の指定により、避難施設として選定されています。このため、この地区には「浸水警戒色報」を早期に発令し、ここから「ハザードの指定区域」により、危険区域にある浸水警戒区域へ住民の皆さんを避難を行います。その際は、町田市からホームページや防災行政無線、メール等で情報を発信しますので、できるだけ多くの手段で情報収集をすようお願いします。町田市が避難情報を発令するより前に、危険を感じた場合は避難施設(相原町センター)や各区域の自主防災組織等で指定している集合場所へ自主避難をお願いします。

土砂災害の凡例

土砂災害 (急傾斜地の崩壊)

特別警戒区域
警戒区域

土砂災害 (土石流)

特別警戒区域
警戒区域

凡例 Legend

避難施設 (洪水・土砂)	避難所 (周辺市)	水位観測所
臨時避難施設 (洪水・土砂)	市役所	雨量観測所
予定避難施設 (洪水・土砂)	保健所	浸水警戒区域
	消防署・消防署出張所	浸水警戒区域 (河川浸食)
	救急指定病院	
	災害備蓄倉庫	

浸水した場合に想定される水深

大雨が降った時に、浸水が予想される範囲に色がついているよ。

危険の程度は浸水の深さで6段階の色に分けられているんだね！

5.0m-10.0m 未満	浸水想定最大水深 (河川浸食)
3.0m-5.0m 未満	浸水想定最大水深 (河川浸食)
2.0m-3.0m 未満	浸水想定最大水深 (河川浸食)
1.0m-2.0m 未満	浸水想定最大水深 (河川浸食)
0.5m-1.0m 未満	浸水想定最大水深 (河川浸食)
0.1m-0.5m 未満	浸水想定最大水深 (河川浸食)

過去に浸水した場所

過去に浸水した場所 (2000年以降)

年度	浸水日	浸水範囲
2000年	6月28日	相原町4
2001年	9月3日	相原町4
2002年	9月17日	相原町4
2003年	9月17日	相原町4
2004年	9月17日	相原町4
2005年	9月17日	相原町4
2006年	9月17日	相原町4
2007年	9月17日	相原町4
2008年	9月17日	相原町4
2009年	9月17日	相原町4
2010年	9月17日	相原町4
2011年	9月17日	相原町4
2012年	9月17日	相原町4
2013年	9月17日	相原町4
2014年	9月17日	相原町4
2015年	9月17日	相原町4
2016年	9月17日	相原町4
2017年	9月17日	相原町4
2018年	9月17日	相原町4
2019年	9月17日	相原町4
2020年	9月17日	相原町4

町田市地域防災計画修正の経過

作成または修正の年	備 考
1968（昭和43）年	防災計画作成
1969（昭和44）年	一部修正
1970（昭和45）年	一部修正（加除式に編さん替）
1972（昭和47）年	一部修正
1974（昭和49）年	一部修正
1975（昭和50）年	一部修正
1977（昭和52）年	一部修正
1979（昭和54）年	一部修正（年版式に編さん替）
1981（昭和56）年	震災編（付編を含む）を編さん
1983（昭和58）年	風水害等編を編さん
1988（昭和63）年3月	震災編（付編を含む）を一部修正
1996（平成8）年3月	震災編（付編を含む）を一部修正
1999（平成11）年3月	震災編（付編を含む）、風水害等編を合冊し、資料編を分冊のうえ一部修正
2006（平成18）年2月	地震、風水害、大規模事故、火山災害の事象ごとに編集したうえ一部修正、資料編一部修正
2010（平成22）年3月	本編及び資料編について一部修正
2012（平成24）年12月	2011（平成23）年3月11日に発生した東日本大震災を踏まえ、本編及び資料編について一部修正
2015（平成27）年2月	2013（平成25）年の災害対策基本法改正や、既往災害の教訓等を踏まえ、本編及び資料編について一部修正（雪害対策の新章を追加）
2017（平成29）年2月	2015（平成27）年の災害対策基本法改正や、庁内の所掌事務の見直し等を踏まえ、本編及び資料編について一部修正
2020（令和2）年2月	2019（平成31）年の東京都地域防災計画（震災編）の修正内容等を踏まえ、本編（第1章～3章）について一部修正
2021（令和3）年2月	2021（令和3）年の東京都地域防災計画（風水害編・大規模事故編・原子力災害編）の修正内容や、「令和元年東日本台風」等の既往災害の教訓、感染症対策等を踏まえ、本編及び資料編について一部修正
2024（令和6）年3月	2023（令和5）年の東京都地域防災計画（地震編）の修正内容や、「首都直下地震等による東京の被害想定（2022年（令和4年）5月）」等を踏まえ、本編及び資料編について一部修正

町田市地域防災計画 資料編

刊行物番号 24-xx

発行

2024年4月

編集

町田市防災会議

(事務局) 町田市防災安全部防災課

〒194-8520 町田市森野二丁目2番22号

電話 直通 042-724-3218

印刷